







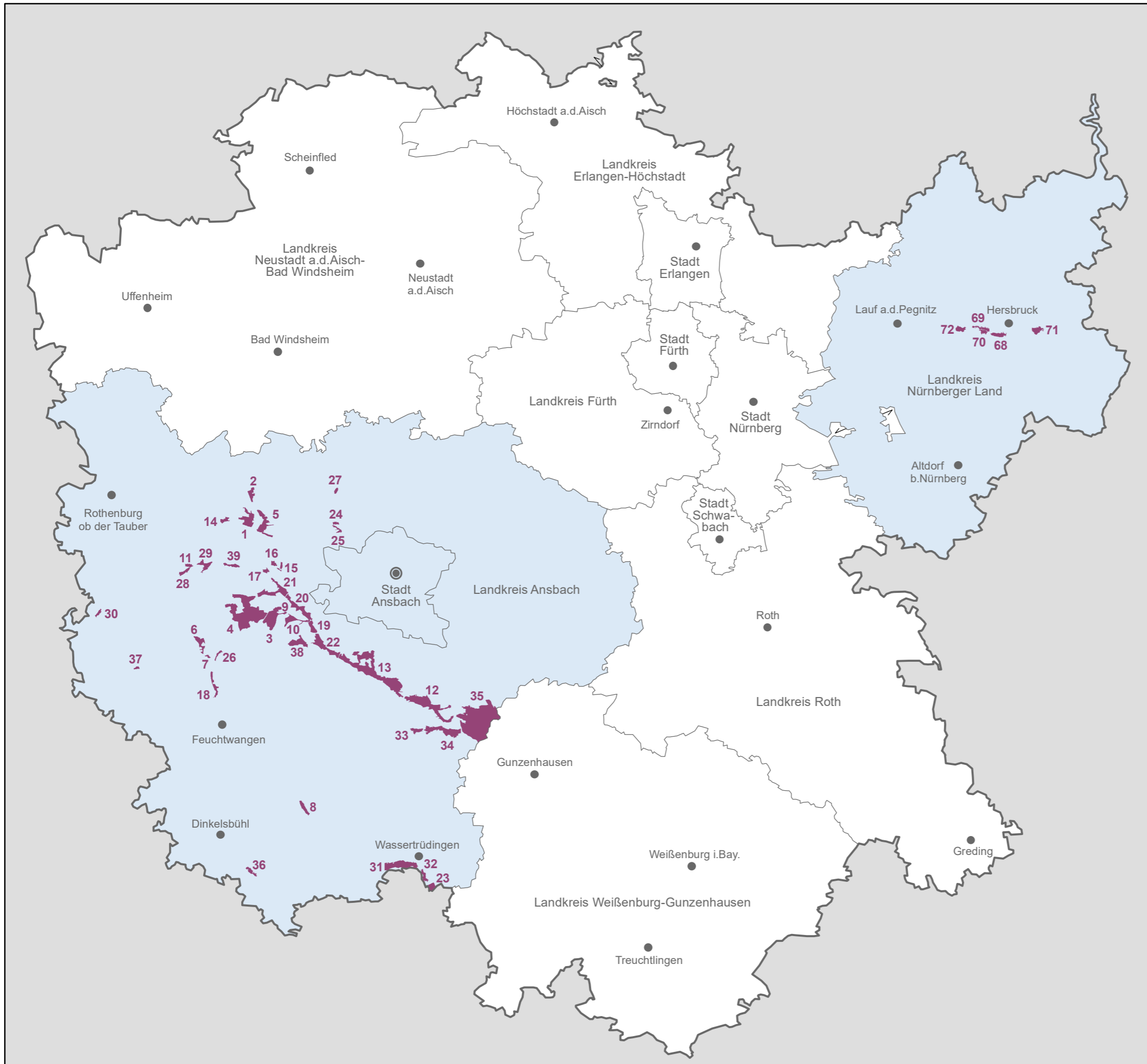


Allgemeinverfügung zum Walzen
nach dem 15.03.2023
vom 14.03.2023
im Regierungsbezirk Mittelfranken

-  Wiesenbrütergebiet, das von der abweichenden Gestattung ausgenommen ist
-  12 Nummer des Wiesenbrütergebietes, das von der abweichenden Gestattung ausgenommen ist
-  Fristverlängerung für Walzmaßnahmen bis einschließlich 01.04.2023
-  Regierungsbezirksgrenze
-  Grenzen der kreisfreien Städte und Landkreise
-  Zusammengehörige Gebietsteile
-  Sitz der Regierung
-  Stadt



Maßstab: 1:400.000

Kartengrundlage:
Nutzung der Geobasisdaten der Bayerischen Vermessungsverwaltung
Geobasisdaten: © Bayerische Vermessungsverwaltung 2023